

EXPERIENCIA del CAMINO









U







EI CAMINO de SANTIAGO.ORÍGENES y DIFUSIÓN

El apóstol Santiago difundió el Evangelio por las regiones occidentales de Europa hasta la Península Ibérica. Murió en Jerusalén por orden de Herodes Agripa, quien prohibió que le enterraran allí. Por ello, los discípulos del Santo lo trajeron a Hispania en la mítica barca de piedra, sepultándolo en Iria Flavia, lugar en el que lo halló el Obispo Teodomiro en el año 813. Allí se construye una iglesia que, con los años, se convertirá en la gran Catedral de Santiago de Compostela.

Alfonso II el Casto, Rey de Asturias, comenzó la tradición de peregrinar hacia Compostela para venerar al Apóstol, asegurándose que fue su primer peregrino. Aprovechando la antigua Vía Finisterre y el trazado de las antiguas calzadas romanas, los monarcas de Navarra, Aragón, Castilla y León facilitaron el viaje a Santiago mediante el fomento de la construcción de puentes, reparación de caminos y edificación de hospitales.

Con los años, el Camino de Santiago se convierte en un promotor y difusor de diferentes ideas y costumbres, haciendo que los grandes estilos medievales, como el románico y el gótico, se expandan por todo el territorio europeo, unificándose y obteniendo las primeras ideas comunes internacionales.



Año	Peregrinos	Año	Peregrinos	Año	Peregrinos	Año	Peregrinos
1970	68	1980	209	1990	4.918	2000	55.004
1971	451	1981	299	1991	7.274	2001	61.418
1972	67	1982	1.868	1992	9.764	2002	68.952
1973	37	1983	146	1993	99.436	2003	74.614
1974	108	1984	423	1994	15.863	2004	179.944
1975	74	1985	690	1995	19.821	2005	93.924
1976	243	1986	1.801	1996	23.218	2006	100.377
1977	31	1987	2.905	1997	25.179	2007	114.026
1978	13	1988	3.501	1998	30.126	2008	125.141
1979	231	1989	5.760	1999	154.613	2009	145.877





Uno de los mayores impulsos del Camino fue la institución del Jubileo por el Papa Calixto II en 1122, que otorga indulgencia plenaria a aquellos peregrinos que llegan a Santiago en Año Santo, cuando el día de Santiago, 25 de julio, cae en domingo.

A partir del siglo XV, el Camino de Santiago entra en un profundo declive que tiene su momento más bajo entre los siglos XVII al XIX. Sin abandonarse del todo, el auge de las peregrinaciones se produjo a finales del siglo XX. Se supone que en este Año Santo 2010 se alcanzarán los 200.000 peregrinos.

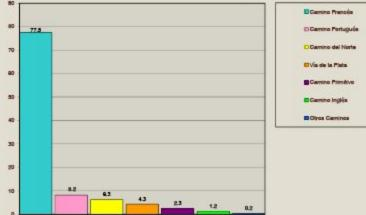


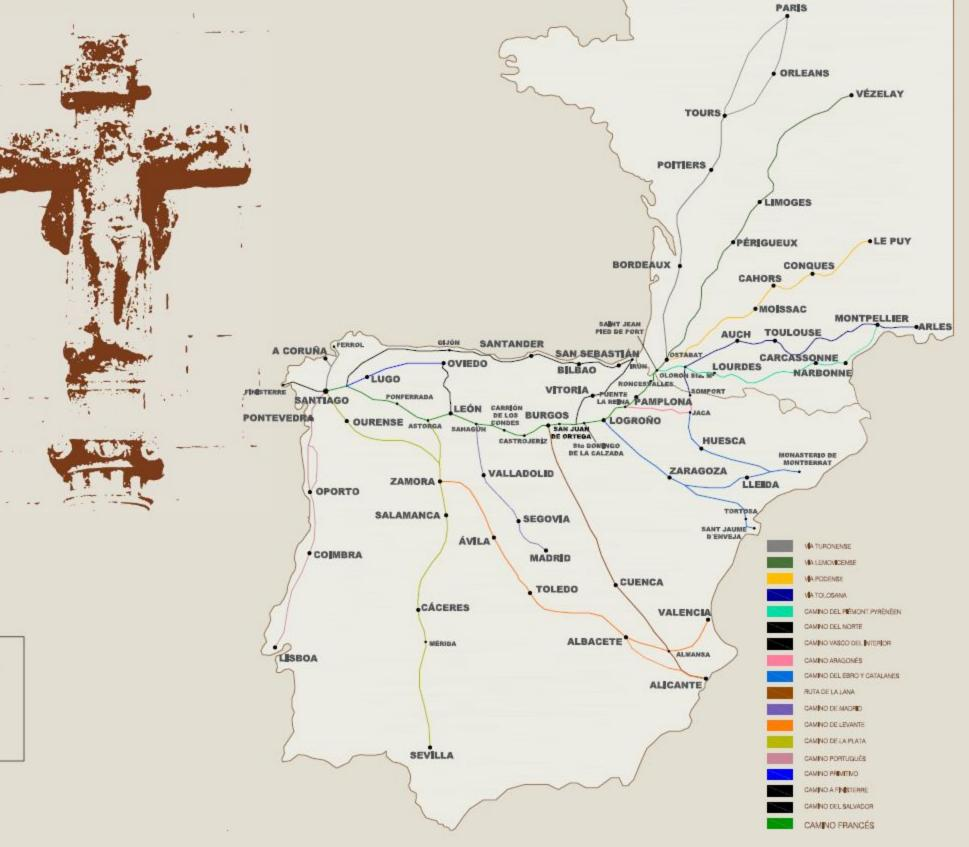
Los CAMINOS de SANTIAGO

Hay Caminos desde los más variados puntos de España y del extranjero. Se supone que el primer itinerario hasta Santiago nace de Oviedo, capital del Reino de Asturias. Alargando éste, nace el Camino del Norte, siguiendo la costa cantábrica por Avilés. Hay que indicar que los primeros años de peregrinaciones fueron momentos de guerras y, por ello, estos itinerarios por la costa eran mucho más seguros que los del interior.

El segundo Camino en importancia es la Vía de la Plata. Es la prolongación de la calzada romana desde el Sur la Península Ibérica. Enlaza con otro de los Caminos más realizados, el Camino de Levante desde el Mediterráneo. Desde el Sur está el llamado Camino de Madrid, que nace en la capital española, y la Ruta de la Lana coincidiendo con los caminos de trashumancia. Por Cataluña y Aragón discurre la Ruta del Ebro y su paralelo desde el Monasterio de Montserrat. Desde Francia nacen diferentes rutas hasta Roncesvalles y tambien surgieron caminos desde Inglaterra, Italia y Alemania.

> Porcentaje de peregrinos según el itinerario del Camino de Santiago



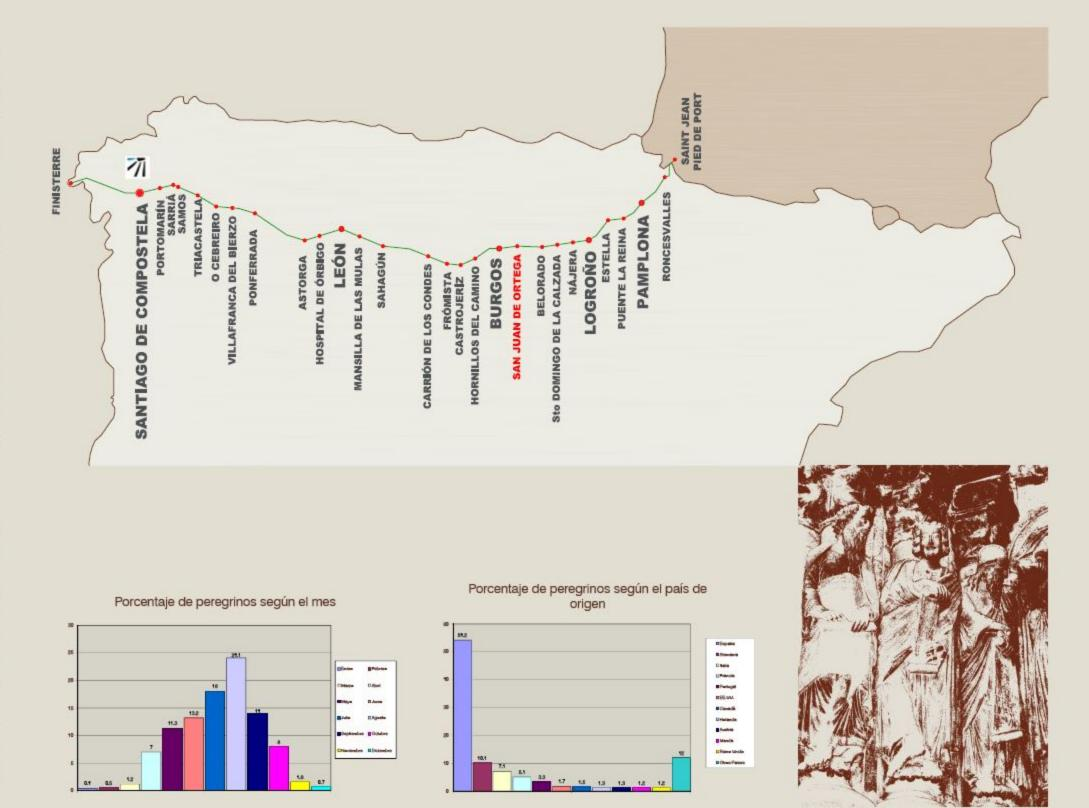


EI CAMINO FRANCÉS

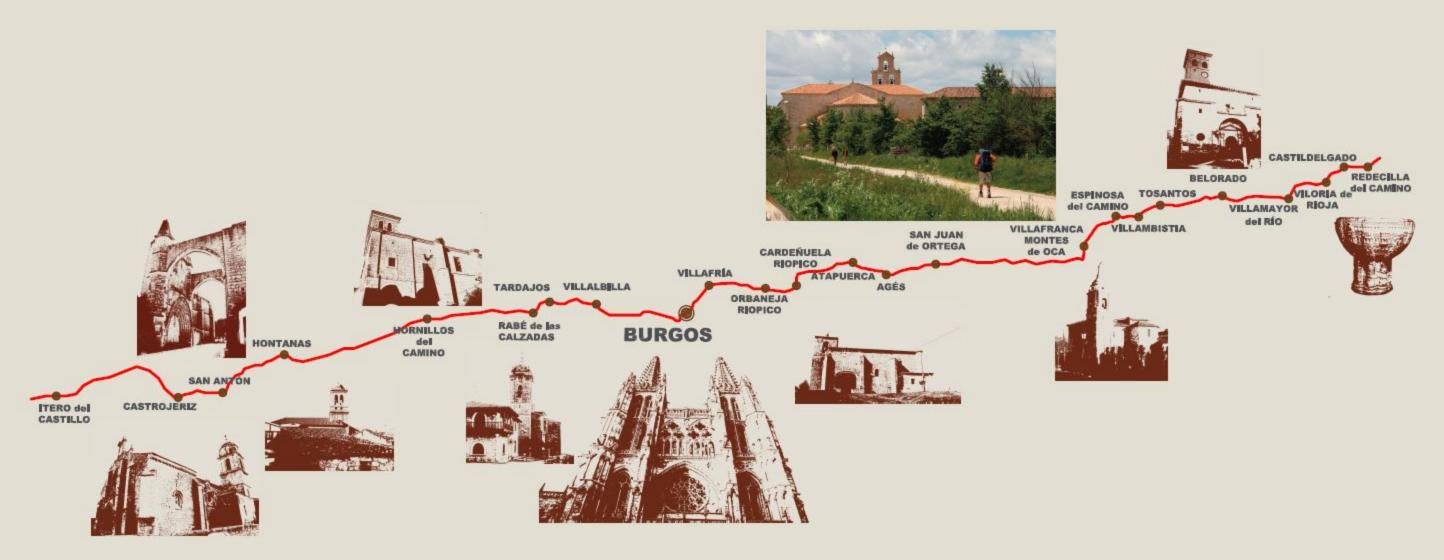
El Camino de Santiago Francés es la ruta más importante y usada para llegar a Compostela. La gran riqueza histórica y artística de su trazado y los centros religiosos han hecho que sea recorrida por miles de peregrinos que extienden su fama. Ha sido siempre difundida por los monarcas hispanos para enlazar sus territorios con el resto de reinos europeos y afianzar los territorios reconquistados.

Para la propagación del Camino, el papa Calixto II hizo escribir y difundir el Liber Sancti Iacobi, cuyo ejemplar de Santiago es conocido como Codex Calistinus. Este libro es una compilación de varios escritos de la primera mitad del siglo XII que incluye la primera Guía del Peregrino, la cual nos informa sobre los monumentos, los santuarios, las gentes y, sobre Santiago de Compostela.

Actualmente los reconocimientos han venido en forma de diferentes premios institucionales. El primero de ellos fue realizado por el Consejo de Europa en 1987, declarando al Camino de Santiago como Itinerario Cultural Europeo. En 1993 la UNESCO declara al Camino Bien Cultural de la Humanidad. En el 2004, el Príncipe de Asturias otorga al Camino el Premio a la Concordia. Honoríficamente se la conoce como la Calle Mayor de Europa. Y este Año Santo Jacobeo 2010 se ha declarado como Acontecimiento de excepcional interés público.



El CAMINO de SANTIAGO en BURGOS



El Camino Francés entra en tierras burgalesas por la pequeña localidad de Redecilla del Camino, donde hay una famosa pila bautismal románica. Belorado cuenta con varias iglesias, como la de San Pedro, y ermitas. En Villafranca Montes de Oca, antigua sede episcopal, destaca la iglesia de Santiago. En mitad de los Montes de Oca se sitúa esta localidad, San Juan de Ortega. A continuación nos adentramos en Agés y Atapuerca, con su iglesia gótica. En Burgos, sólo por mencionar algunos de sus grandes monumentos, tenemos la Catedral de Santa María, Patrimonio de la Humanidad, las iglesias de San Lesmes y San Nicolás o los monasterios de San Juan y las Huelgas Reales.

Al salir de Burgos encontramos las localidades de Rabé de las Calzadas y Hornillos del Camino y Hontanas con su iglesia y hospital de San Juan. A medio camino entre Hontanas y Castrojeriz, están las conocidas ruinas del convento de San Antón, donde el Camino atraviesa parte de su pórtico. En Castrojeriz se pueden ver la Colegiata de Nuestra Señora del Manzano y las iglesias de San Juan y Santo Domingo. Finalmente, llegaremos a la última localidad burgalesa, Itero del Castillo. En ella destaca el largo puente llamado Puente Fitero, que delimita la provincia con la de Palencia.

Las INTERVENCIONES de SAN JUAN de ORTEGA en el CAMINO de SANTIAGO

Durante el siglo XII se intenta potenciar el Camino. Los Reyes de Castilla, Navarra y León fomentan la construcción de puentes, calzadas y hospitales a lo largo de todo el Camino. Desde Burgos, Alfonso VI potencia los territorios de la actual Rioja y Burgos mediante las obras de dos grandes personajes: Santo Domingo de la Calzada, que realiza la vía de La Rioja, y su discípulo San Juan de Ortega que realiza las obras entre Redecilla del Camino y Burgos.


Entre las obras que se consideran del Santo, la tradición le atribuye la calzada entre Agés y Atapuerca. Tras la construcción del Monasterio, se cree que alargó la calzada hasta él.





Al puente de Agés, que atraviesa el río Vena, se le ha llamado puente de San Juan de Ortega pues se considera que fue construido por el Santo. Es de un solo ojo, con un arco apuntado que lo salva. Hay una placa que recoge la tradición y homenajea a San Juan. Asimismo, se afirma que el Puente de Piedra de Logroño fue una primitiva construcción de Santo Domingo de la Calzada. Realizado con materiales pobres, una crecida del río lo derribó y San Juan lo reconstruyó en piedra. Existía un pequeño humilladero dedicado a San Juan de Ortega en uno de los lados del puente. Hoy está desaparecido y el puente ha sido remodelado varias veces.

Igualmente ocurre con el puente de Nájera, el cual también ha sido varias veces remodelado y reconstruido. Tambien se le atribuye el puente sobre el río Tirón de Belorado, el de Cubo de Bureba, Santovenia y Quintanaortuño, su pueblo natal.



.Puente de San Juan de Ortega en Agés, Burgos. 2- Puente de San Juan de Ortega, Nájera. La Rioja. 3-Puente de Belorado, Burgos. 4- Puente de Piedra, Logroño.

La IMPORTANCIA del MONASTERIO de SAN JUAN de ORTEGA

Cuando San Juan de Ortega decide construir el hospital y el Monasterio en los Montes de Oca, logra que los peregrinos tomen este camino, atravesando el bosque en vez de rodearlo porque era un lugar peligroso en el que ocurrían robos y otras desgracias.


Hoy sigue siendo uno de los lugares mejor acogidos por el peregrino porque es la meta de la etapa desde Belorado. Es uno de los tramos más largos del Camino sin ninguna población, desde Villafranca Montes de Oca a San Juan de Ortega hay 12'2 kilómetros. Estadísticamente, la distancia entre poblaciones en el Camino Francés es de cinco o seis kilómetros.



San Juan de Ortega, incluído en el programa "Hitos del Camino"



Los diferentes pendones de las Cofradías de la Congregación de San Juan de Ortega se preparan para la procesión



El anterior párroco, José M^a Alonso Marroquín, popularizó las sopas de ajo, repartidas diariamente a los peregrinos que se albergaban en el Monasterio



Los pueblos de alrededor, muchos de ellos dependientes de San Juan de Ortega en la Edad Media y Moderna, demuestran su devoción al Monasterio con la continuidad de la Cofradía del Santo. Realizan una romería en el aniversario de la muerte de San Juan, el 2 de junio, en la que se portan pendones rojos y cruces procesionales alrededor de la imagen de San Juan de Ortega.

Por la gran labor arquitectónica que Juan de Quintanaortuño realizó, los Aparejadores y Arquitectos Técnicos españoles eligieron a San Juan de Ortega como su Santo Patrón. Por ello, el día 2 de junio, los Aparejadores celebran su fiesta y en Burgos participan en la romería con su pendón blanco.

